

ПОВІДОМЛЕННЯ

про появу ознак погіршення санітарного стану лісових насаджень

Львівська область

(Автономна Республіка Крим, область)

ДП «Буський лісгосп»

(найменування власника лісів, постійного лісокористувача)

Лісництво Губівське урочище _____ квартал № 17
виділ № 2 ділянка № 1 площа 4,0 гектарів

Таксаційна характеристика насадження

Склад 10СД₁, вік 64 років, бонітет І, середній діаметр 30 сантиметрів, середня висота 22 метрів, повнота 07, тип лісу В2ДС, рельєф _____, експозиція _____, ґрунт _____, підріст 10Д₂, підлісок _____

Лісопатологічна характеристика насадження

Вид пошкодження насадження (лісова пожежа, буревій, сніголам, обледеніння, відмирання та всихання дерев, захаращеність, об'їдання шкідниками хвої/листя, наявність гусені, масовий літ метеликів, опадання хвої/листя, відлущення кори на стовбурах та інші ознаки, не характерні для нормального стану дерев) _____

Ступінь пошкодження, ураження: _____
(поодинокі, слабке, середнє, сильне)

Вид розподілу пошкоджених дерев: _____
(поодинокий, груповий, куртинний)

Обсяг ушкодженої деревини на 1 гектарі (окомірно) 170 куб. метрів, у тому числі сухостійної 90 куб. метрів

Ознаки погіршення стану лісових насаджень виявив:

гол лісничого
(посада)
10 09 20 21 року

[підпис]
(підпис)

Вовк Д.А.
(ініціали та прізвище)

(лісничий (помічник лісничого))

10 09 20 21 року

[підпис]
(підпис)

Дранак А.Р.
(ініціали та прізвище)

Висновок інженера відділу (сектору) охорони і захисту лісу державного лісогосподарського (лісомисливського) підприємства або представника державного спеціалізованого лісозахисного підприємства щодо необхідності здійснення лісозахисних чи інших заходів з поліпшення санітарного стану лісів за результатами огляду санітарного стану лісової ділянки: додатково провести ССР

нач. лосп. Губівське
(посада)

[підпис]
(підпис)

Кривий З.І.
(ініціали та прізвище)

01 10 20 21 року

ПОВІДОМЛЕННЯ
про появу ознак погіршення санітарного стану лісових насаджень

Львівська область
(Автономна Республіка Крим, область)
ДП «Буський лісгосп»
(найменування власника лісів, постійного лісокористувача)

Лісництво Вершинське урочище _____ квартал № 39
виділ № 20 ділянка № 1 площа 0,3 гектарів

Таксаційна характеристика насадження

Склад СДВ+ДБ, вік 38 років, бонітет 1Б, середній діаметр 18 сантиметрів, середня висота 19 метрів, повнота 0,8, тип лісу СДВ, рельєф рівнинний, експозиція _____, ґрунт _____, підріст _____, підлісок _____

Лісопатологічна характеристика насадження

Вид пошкодження насадження (лісова пожежа, буревій, сніголам, обледеніння, відмирання та всихання дерев, захаращеність, об'їдання шкідниками хвої/листя, наявність гусені, масовий літ метеликів, опадання хвої/листя, відлущення кори на стовбурах та інші ознаки, не характерні для нормального стану дерев) _____

Ступінь пошкодження, ураження: _____
(поодинокі, слабкі, середні, сильні)

Вид розподілу пошкоджених дерев: _____
(поодинокі, групові, куртинні)

Обсяг ушкодженої деревини на 1 гектарі (окомірно) 90 куб. метрів, у тому числі сухостійної 15 куб. метрів

Ознаки погіршення стану лісових насаджень виявив:

Містик
(посада)
09 09 20 21 року

[Підпис]
(підпис)

Петруця Г.В.
(ініціали та прізвище)

(лісничий (помічник лісничого))

[Підпис]
(підпис)

Лесів І.І.
(ініціали та прізвище)

09 09 20 21 року

Висновок інженера відділу (сектору) охорони і захисту лісу державного лісогосподарського (лісомисливського) підприємства або представника державного спеціалізованого лісозахисного підприємства щодо необхідності здійснення лісозахисних чи інших заходів з поліпшення санітарного стану лісів за результатами огляду санітарного стану лісової ділянки: _____
розлісно-кривелий ССР

МСТ Віктор
(посада)
01 10 20 21 року

[Підпис]
(підпис)

Кривелий З.Г.
(ініціали та прізвище)

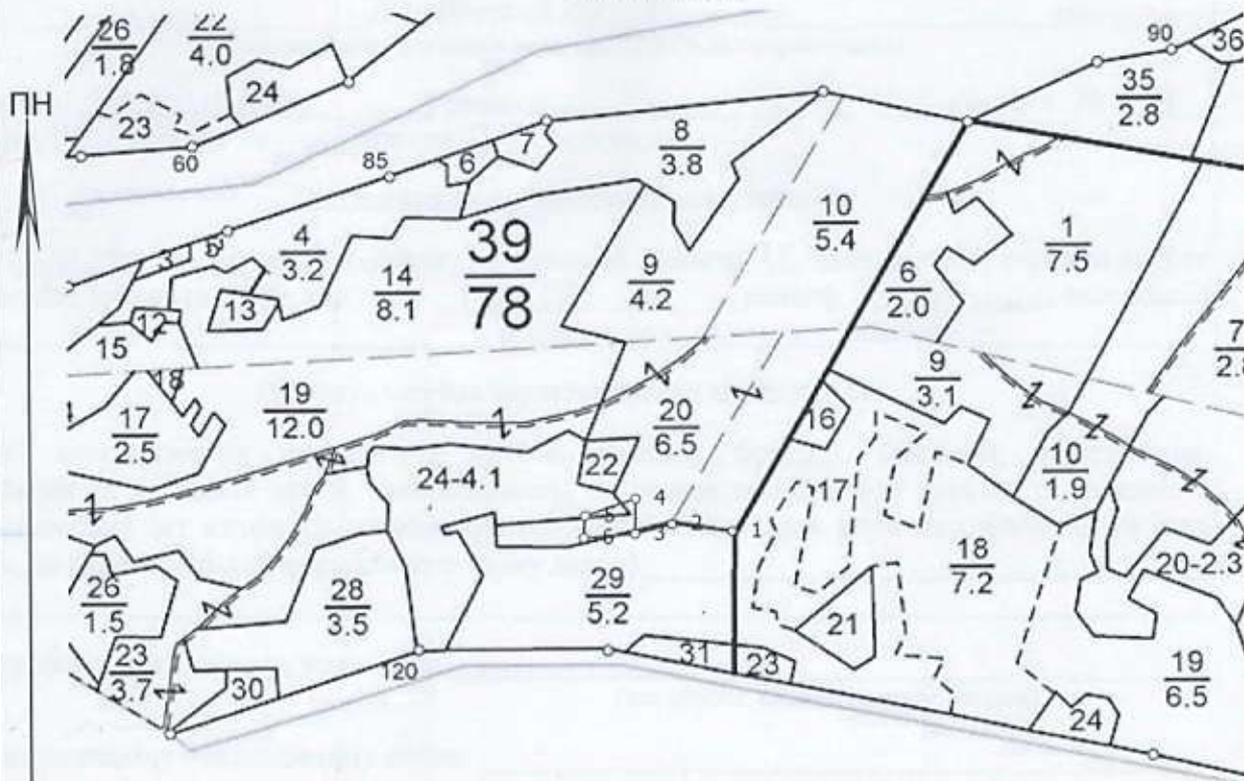
ПЛАН-СХЕМА

Буський, Верблянське, _____

кв. 39, вид. 20.1, пл. 0,3 га, , дата зйомки: 23.9.2021р.

Вид користування: Суцільна рубка , рік заходу 2021р.

Масштаб: 1:10000



Боложинівська
сільська рада

ПД

№	Лінія	Тип	Азимут	Нахил	Промір,м	П-ція,м
1	1 - 2	прв.	279°	0	80	80
2	2 - 3	прв.	257°	0	50	50
3	3 - 4	вид.	3°	0	47	47
4	4 - 5	вид.	253°	0	70	70
5	5 - 6	вид.	186°	0	30	30
6	6 - 3	вид.	88°	0	68	68

Л-й

Щенюх М.О.

ПОВІДОМЛЕННЯ
про появу ознак погіршення санітарного стану лісових насаджень

Львівська область
(Автономна Республіка Крим, область)
ДП «Буський лісгосп»
(найменування власника лісів, постійного лісокористувача)

Лісництво Веремієнське урочище _____ квартал № 44
виділ № 14 ділянка № _____ площа 2,3 гектарів

Таксаційна характеристика насадження

Склад СД₂С₃В₁, вік 80 років, бонітет 1, середній діаметр 30 сантиметрів, середня висота 25 метрів, повнота 0,65, тип лісу 1С₃ГДС, рельєф рівнинний, експозиція _____, ґрунт _____, підріст _____, підлісок _____

Лісопатологічна характеристика насадження

Вид пошкодження насадження (лісова пожежа, буревій, сніголам, обледеніння, відмирання та всихання дерев, захаращеність, об'їдання шкідниками хвої/листя, наявність гусені, масовий літ метеликів, опадання хвої/листя, відлущення кори на стовбурах та інші ознаки, не характерні для нормального стану дерев) _____

Ступінь пошкодження, ураження: _____
(поодинокі, слабке, середнє, сильне)

Вид розподілу пошкоджених дерев: _____
(поодинокий, груповий, куртинний)

Обсяг ушкодженої деревини на 1 гектарі (окомірно) 20 куб. метрів, у тому числі сухостійної 5 куб. метрів

Ознаки погіршення стану лісових насаджень виявив:

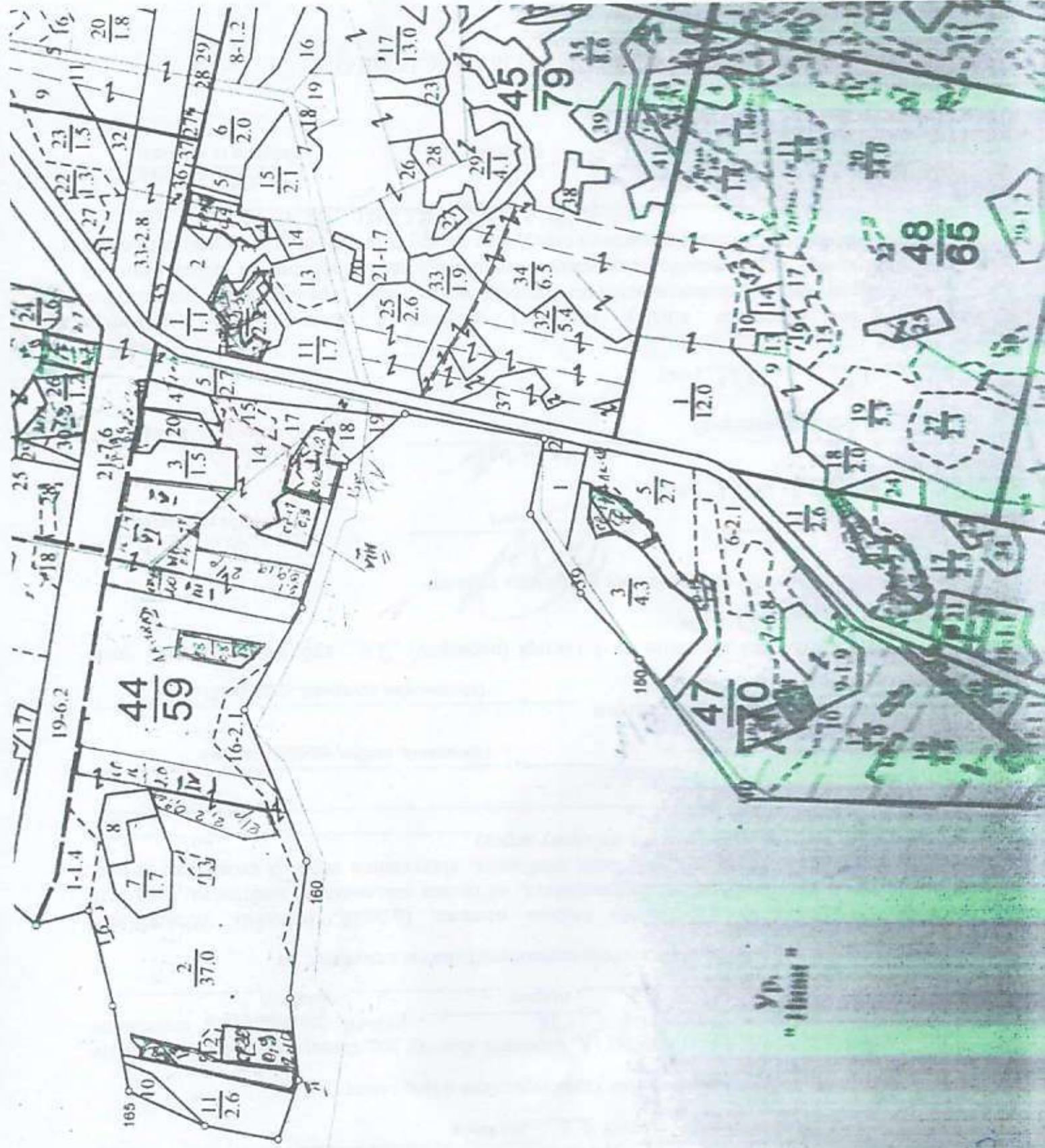
лісник _____ [підпис] _____ Холодко І.Б.
(посада) (підпис) (ініціали та прізвище)
09 09 2021 року

_____ [підпис] _____ Лесів І.І.
(лісничий (помічник лісничого) (підпис) (ініціали та прізвище)
09 09 2021 року

Висновок інженера відділу (сектору) охорони і захисту лісу державного лісгосподарського (лісомисливського) підприємства або представника державного спеціалізованого лісозахисного підприємства щодо необхідності здійснення лісозахисних чи інших заходів з поліпшення санітарного стану лісів за результатами огляду санітарного стану лісової ділянки: _____ доцільно провести ВСП

нач. Криму _____ [підпис] _____ Кривини З.Т.
(посада) (підпис) (ініціали та прізвище)
01 10 2021 року

План - схема
 Республики Беларусь
 Капитула 44
 Бухта 14
 Кухня 2, 3
 Складовые помещения
 Рыбачья
 Рыбачья 2021



УД.
 "Рыбачья"

Рыбачья
 Нов. Беларусь, м.с.с. 14
 2021

ПОВІДОМЛЕННЯ про появу ознак погіршення санітарного стану лісових насаджень

Львівська область
(Автономна Республіка Крим, область)
ДП «Буський лісгосп»
(найменування власника лісів, постійного лісокористувача)

Лісництво Вершинське урочище _____ квартал № 47
виділ № 11 ділянка № _____ площа 2,6 гектарів

Таксаційна характеристика насадження

Склад 10б2+Д2, вік 85 років, бонітет 1А, середній діаметр 40 сантиметрів, середня висота 29 метрів, повнота 0,70, тип лісу С3ГДС, рельєф рівнинний, експозиція _____, ґрунт _____, підріст _____, підлісок _____

Лісопатологічна характеристика насадження

Вид пошкодження насадження (лісова пожежа, буревій, сніголам, обледеніння, відмирання та всихання дерев, захаращеність, об'їдання шкідниками хвої/листя, наявність гусені, масовий літ метеликів, опадання хвої/листя, відлущення кори на стовбурах та інші ознаки, не характерні для нормального стану дерев) _____

Ступінь пошкодження, ураження: _____
(поодинокі, слабе, середнє, сильне)

Вид розподілу пошкоджених дерев: _____
(поодинокий, груповий, куртинний)

Обсяг ушкодженої деревини на 1 гектарі (окомірно) 20 куб. метрів, у тому числі сухостійної 4 куб. метрів

Ознаки погіршення стану лісових насаджень виявив:

лісник _____ Колодка Я.Б _____
(посада) _____ (підпис) _____ (ініціали та прізвище)
09 09 2021 року

лісничий (помічник лісничого) _____ І. І. І. _____
(підпис) _____ (ініціали та прізвище)

09 09 2021 року

Висновок інженера відділу (сектору) охорони і захисту лісу державного лісогосподарського (лісомисливського) підприємства або представника державного спеціалізованого лісозахисного підприємства щодо необхідності здійснення лісозахисних чи інших заходів з поліпшення санітарного стану лісів за результатами огляду санітарного стану лісової ділянки: _____

нач. відділу _____ 303 _____ Дрімичев З.Т. _____
(посада) _____ (підпис) _____ (ініціали та прізвище)
01 10 2021 року

Ван-Орел
 переделка дачного
 участка 14
 № 11
 № 10
 № 10
 № 10
 № 10



Ур.
 "Город"

Проект
 на дачный участок
 14

ПОВІДОМЛЕННЯ

про появу ознак погіршення санітарного стану лісових насаджень

Львівська область

(Автономна Республіка Крим, область)

ДП «Буський лісгосп»

(найменування власника лісів, постійного лісокористувача)

Лісництво _____ урочище _____ квартал № 48
виділ № 1 ділянка № _____ площа 6,0 гектарів

Таксаційна характеристика насадження

Склад С3ГДС, вік 85 років, бонітет IV, середній діаметр 40 сантиметрів, середня висота 29 метрів, повнота 0,75, тип лісу С3ГДС, рельєф рівнинний експозиція _____, ґрунт _____, підріст _____, підлісок _____

Лісопатологічна характеристика насадження

Вид пошкодження насадження (лісова пожежа, буревій, сніголам, обледеніння, відмирання та всихання дерев, захаращеність, об'їдання шкідниками хвої/листя, наявність гусені, масовий літ метеликів, опадання хвої/листя, відлущення кори на стовбурах та інші ознаки, не характерні для нормального стану дерев) _____

Ступінь пошкодження, ураження: _____
(поодинокі, слабке, середнє, сильне)

Вид розподілу пошкоджених дерев: _____
(поодинокий, груповий, куртинний)

Обсяг ушкодженої деревини на 1 гектарі (окомірно) 19 куб. метрів, у тому числі сухостійної 4 куб. метрів

Ознаки погіршення стану лісових насаджень виявив:

<u>Лісник</u> (посада)	<u>[Підпис]</u> (підпис)	<u>Калачка Я.Б.</u> (ініціали та прізвище)
<u>04 09</u> 20 <u>21</u> року	<u>І. Величко</u> (підпис)	<u>Лесів І.І.</u> (ініціали та прізвище)
(лісничий (помічник лісничого))		

04 09 2021 року

Висновок інженера відділу (сектору) охорони і захисту лісу державного лісогосподарського (лісомисливського) підприємства або представника державного спеціалізованого лісозахисного підприємства щодо необхідності здійснення лісозахисних чи інших заходів з поліпшення санітарного стану лісів за результатами огляду санітарного стану лісової ділянки: _____

<u>Нах. Вігіню</u> (посада)	<u>[Підпис]</u> (підпис)	<u>Крмичин 3.І.</u> (ініціали та прізвище)
<u>01 10</u> 20 <u>21</u> року		

ПЛАН-СХЕМА

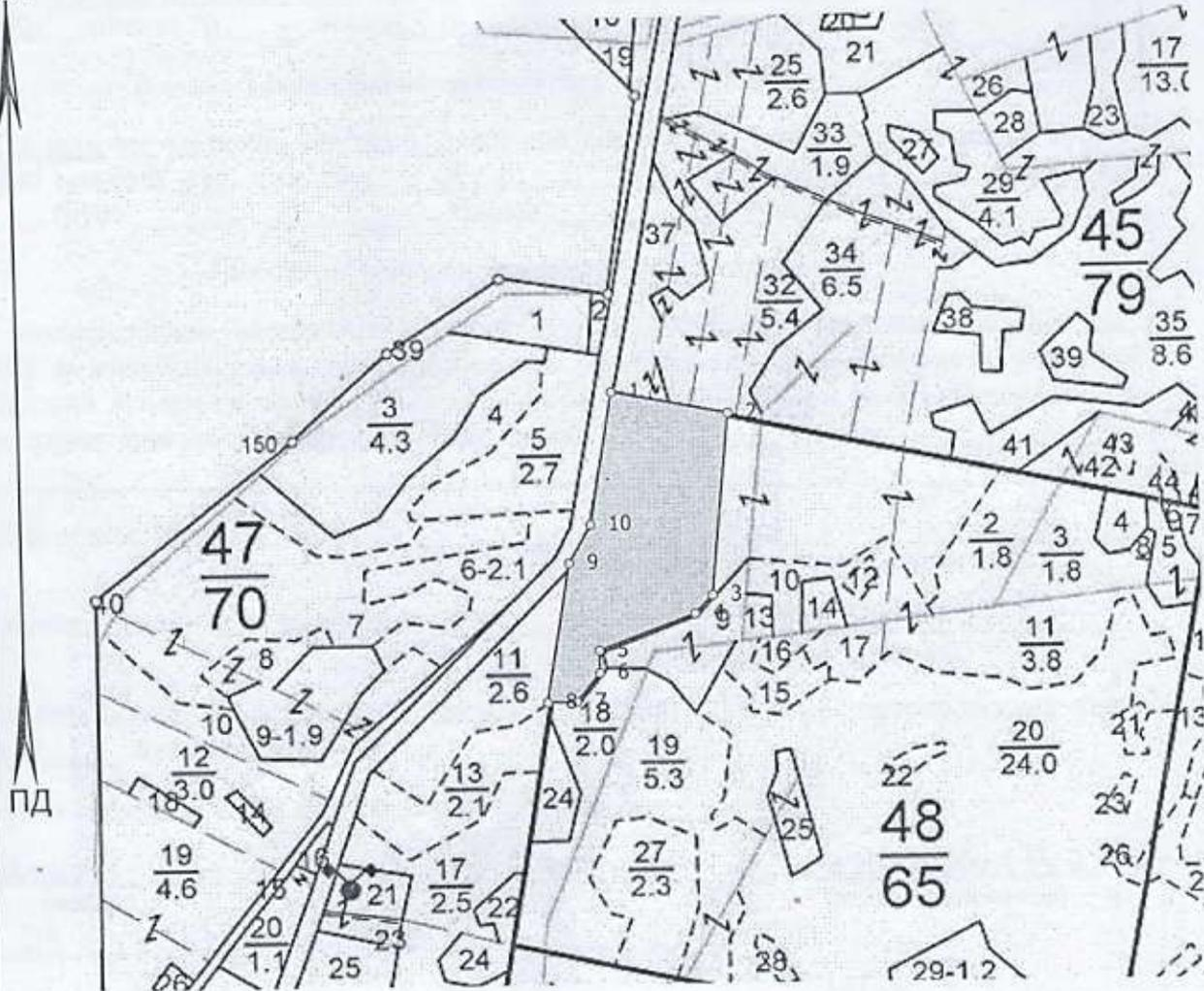
Буський, Верблянське л-во, _____

кв. 48, вид. 1, пл. 6 га, дата зйомки: 13.9.2021р.

Вид користування: Вибірково санітарна рубка, рік заходу 2022р.

Масштаб: 1:10000

ПН



№	Лінія	Тип	Азимут	Нахил	Промір,м	П-ція,м
1	1 - 2	вид	101°	0	160	160
2	2 - 3	вид	186°	0	245	245
3	3 - 4	вид	225°	0	35	35
4	4 - 5	вид	250°	0	140	140
5	5 - 6	вид	180°	0	30	30
6	6 - 7	вид	220°	0	50	50
7	7 - 8	вид	270°	0	40	40
8	8 - 9	вид	10°	0	190	190
9	9 - 10	вид	30°	0	60	60
10	10 - 1	вид	10°	0	180	180

Л-й  Ценюх М.О.

ПОВІДОМЛЕННЯ
про появу ознак погіршення санітарного стану лісових насаджень

Львівська область
(Автономна Республіка Крим, область)
ДП «Буський лісгосп»
(найменування власника лісів, постійного лісокористувача)

Лісництво Великобичківське урочище _____ квартал № 54
виділ № 12 ділянка № _____ площа 5,0 гектарів

Таксаційна характеристика насадження

Склад 45% дуб, 55% бук, вік 100 років, бонітет 1, середній діаметр 44 сантиметрів, середня висота 26 метрів, повнота 0,80, тип лісу 1С3ГДС, рельєф рівнинний, експозиція _____, ґрунт _____, підріст _____, підлісок _____

Лісопатологічна характеристика насадження

Вид пошкодження насадження (лісова пожежа, буревій, сніголам, обледеніння, відмирання та всихання дерев, захаращеність, об'їдання шкідниками хвої/листя, наявність гусені, масовий літ метеликів, опадання хвої/листя, відлущення кори на стовбурах та інші ознаки, не характерні для нормального стану дерев) _____

Ступінь пошкодження, ураження: _____
(поодинокі, слабе, середнє, сильне)

Вид розподілу пошкоджених дерев: _____
(поодинокий, груповий, куртинний)

Обсяг ушкодженої деревини на 1 гектарі (окомірно) 19 куб. метрів, у тому числі сухостійної 5 куб. метрів

Ознаки погіршення стану лісових насаджень виявив:

лісник
(посада)
09 09 2021 року

[підпис]
(підпис)

Петрушин В.І.
(ініціали та прізвище)

(лісничий (помічник лісничого))

[підпис]
(підпис)

Мейс І.І.
(ініціали та прізвище)

09 09 2021 року

Висновок інженера відділу (сектору) охорони і захисту лісу державного лісогосподарського (лісомисливського) підприємства або представника державного спеціалізованого лісозахисного підприємства щодо необхідності здійснення лісозахисних чи інших заходів з поліпшення санітарного стану лісів за результатами огляду санітарного стану лісової ділянки: доцільно провести ВСП

на відміну
(посада)
01 10 2021 року

[підпис]
(підпис)

Кривинський З.У.
(ініціали та прізвище)

ПЛАН-СХЕМА

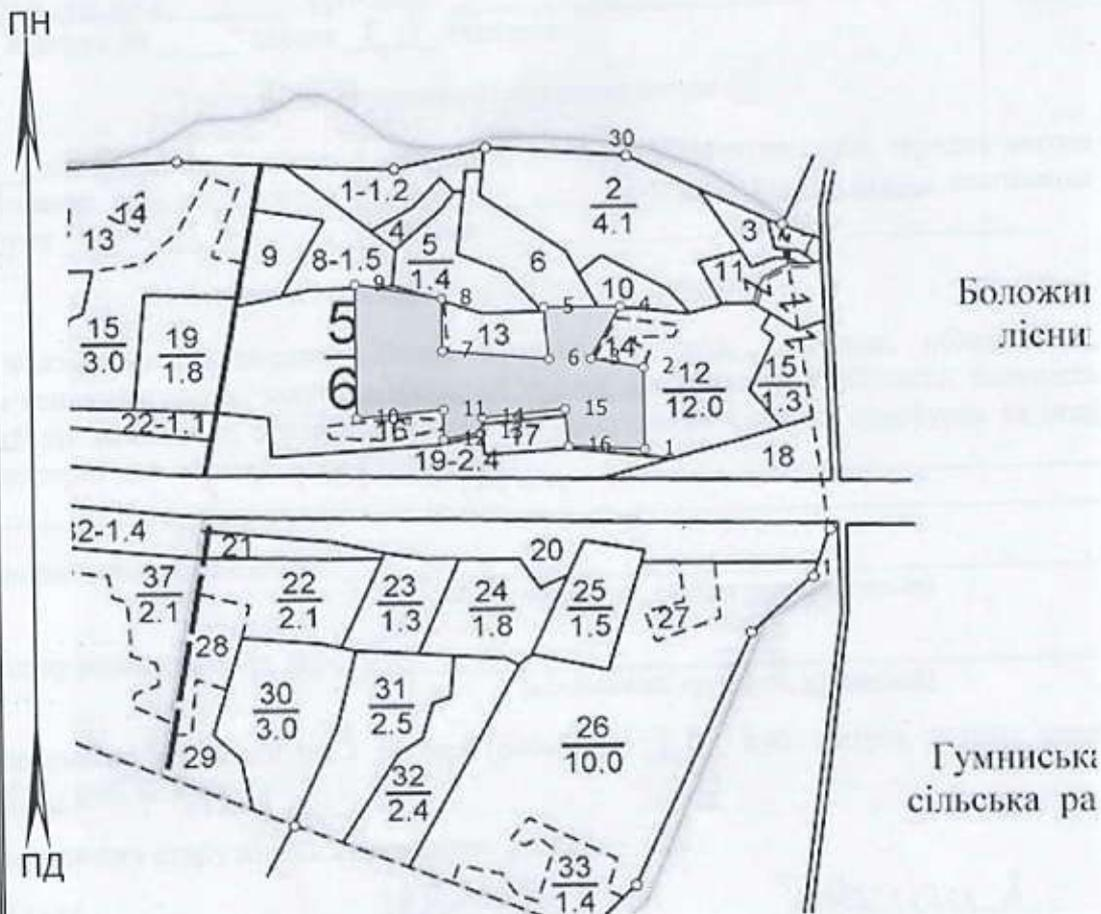
Буський, Верблянське л-во, _____

кв. 54, вид. 12, пл. 5 га, дата зйомки: 13.9.2021р.

Вид користування: Вибірково санітарна рубка, рік заходу 2022р.

Масштаб: 1:10000

ПН



Боложин
ліси

Гумніська
сільська ра

№	Лінія	Тип	Азимут	Нахил	Промір,м	П-ція,м
1	1 - 2	вид.	0°	0	110	110
2	2 - 3	вид.	280°	0	70	70
3	3 - 4	вид.	30°	0	80	80
4	4 - 5	вид.	270°	0	100	100
5	5 - 6	вид.	175°	0	70	70
6	6 - 7	вид.	275°	0	140	140
7	7 - 8	вид.	0°	0	70	70
8	8 - 9	вид.	280°	0	115	115
9	9 - 10	вид.	180°	0	180	180
10	10 - 11	вид.	85°	0	115	115
11	11 - 12	вид.	180°	0	40	40
12	12 - 13	вид.	80°	0	50	50
13	13 - 14	вид.	5°	0	20	20
14	14 - 15	вид.	85°	0	110	110
15	15 - 16	вид.	175°	0	50	50

№	Лінія	Тип	Азимут	Нахил	Промір,м	П-ція,м
16	16 - 1	вид.	93°	0	100	100

Л-й.  Дениук М.О.

ПОВІДОМЛЕННЯ про появу ознак погіршення санітарного стану лісових насаджень

Львівська область

(Автономна Республіка Крим, область)

ДП «Буський лісгосп»

(найменування власника лісів, постійного лісокористувача)

Лісництво Вердвільське урочище _____ квартал № 18
виділ № 1 ділянка № _____ площа 8,0 гектарів

Таксаційна характеристика насадження

Склад 106, вік 85 років, бонітет 1, середній діаметр 32 сантиметрів, середня висота 24 метрів, повнота 970 тип лісу 1С1БС, рельєф рівнинний експозиція _____, ґрунт _____, підріст _____, підлісок _____

Лісопатологічна характеристика насадження

Вид пошкодження насадження (лісова пожежа, буревій, сніголам, обледеніння, відмирання та всихання дерев, захаращеність, об'їдання шкідниками хвої/листя, наявність гусені, масовий літ метеликів, опадання хвої/листя, відлущення кори на стовбурах та інші ознаки, не характерні для нормального стану дерев) _____

Ступінь пошкодження, ураження: _____
(поодиноке, слабе, середнє, сильне)

Вид розподілу пошкоджених дерев: _____
(поодинокий, груповий, куртинний)

Обсяг ушкодженої деревини на 1 гектарі (окомірно) 20 куб. метрів, у тому числі сухостійної 5 куб. метрів

Ознаки погіршення стану лісових насаджень виявив:

лісник _____
(посада) _____
(підпис)

Макша А. _____
(ініціали та прізвище)

09 09 2021 року

(лісничий (помічник лісничого))

Г. Величко _____
(підпис)

Мейв І.І. _____
(ініціали та прізвище)

09 09 2021 року

Висновок інженера відділу (сектору) охорони і захисту лісу державного лісогосподарського (лісомисливського) підприємства або представника державного спеціалізованого лісозахисного підприємства щодо необхідності здійснення лісозахисних чи інших заходів з поліпшення санітарного стану лісів за результатами огляду санітарного стану лісової ділянки: _____

Іван Величко _____
(посада)

Григорук Микола БСР _____
(підпис)

Григорук Микола І.І. _____
(ініціали та прізвище)

01 10 2021 року

ПЛАН-СХЕМА

Буський, Верблянське л-во, _____

кв. 16, вид. 2.2, пл. 5 га, , дата зйомки: 23.9.2021р.

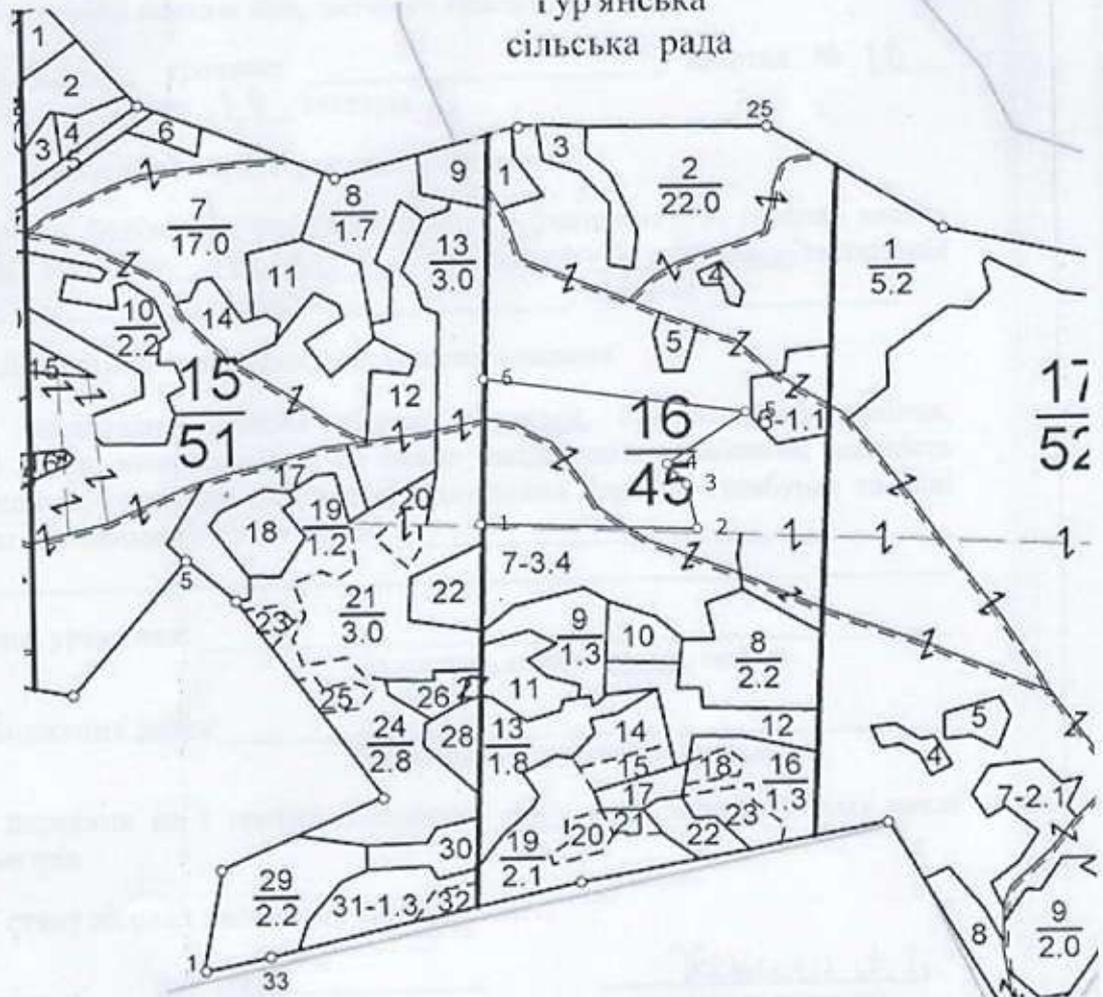
Вид користування: Суцільна рубка , рік заходу 2021р.

Масштаб: 1:10000

Гуринська
сільська рада

ПН

ПД



№	Лінія	Тип	Азимут	Нахил	Промір, м	П-ція, м
1	1 - 2	вид.	92°	0	285	285
2	2 - 3	вид.	348°	0	60	60
3	3 - 4	вид.	318°	0	37	37
4	4 - 5	вид.	57°	0	124	124
5	5 - 6	вид.	278°	0	346	346
6	6 - 1	вид.	182°	0	193	193

ПОВІДОМЛЕННЯ про появу ознак погіршення санітарного стану лісових насаджень

Львівська область
(Автономна Республіка Крим, область)
ДП «Буський лісгосп»
(найменування власника лісів, постійного лісокористувача)

Лісництво Вербицьке урочище _____ квартал № 16
виділ № 4 ділянка № _____ площа 3,4 гектарів

Таксаційна характеристика насадження

Склад 10С2, вік 62 років, бонітет 1, середній діаметр 28 сантиметрів, середня висота 23 метрів, повнота 0,80, тип лісу 103 ГС, рельєф рівнинний експозиція _____, ґрунт _____, підріст _____, підлісок _____

Лісопатологічна характеристика насадження

Вид пошкодження насадження (лісова пожежа, буревій, сніголам, обледеніння, відмирання та всихання дерев, захарашеність, об'їдання шкідниками хвої/листя, наявність гусені, масовий літ метеликів, опадання хвої/листя, відлущення кори на стовбурах та інші ознаки, не характерні для нормального стану дерев) _____

Ступінь пошкодження, ураження: _____
(поодинокі, слабке, середнє, сильне)

Вид розподілу пошкоджених дерев: _____
(поодинокий, груповий, куртинний)

Обсяг ушкодженої деревини на 1 гектарі (окомірно) 19 куб. метрів, у тому числі сучостійної 4 куб. метрів

Ознаки погіршення стану лісових насаджень виявив:

Місник _____ Мехина І.В.
(посада) _____ (підпис) _____
(ініціали та прізвище)
09 09 20 21 року

_____ Месів І.І.
(лісничий (помічник лісничого)) _____ (підпис) _____
(ініціали та прізвище)

09 09 20 21 року

Висновок інженера відділу (сектору) охорони і захисту лісу державного лісогосподарського (лісомисливського) підприємства або представника державного спеціалізованого лісозахисного підприємства щодо необхідності здійснення лісозахисних чи інших заходів з поліпшення санітарного стану лісів за результатами огляду санітарного стану лісової ділянки: _____ додатково провести ВСР

Мет. Кривош _____ Трешини З.Т.
(посада) _____ (підпис) _____
(ініціали та прізвище)
01 10 20 21 року

ЛІСЦЕ І ЛЮ І

Річак - Селва
Верблянське лісництво
Квартал 15, виділ 7
Площа 3,4 га
Лісово-сільськогосподарський план 2010 р.

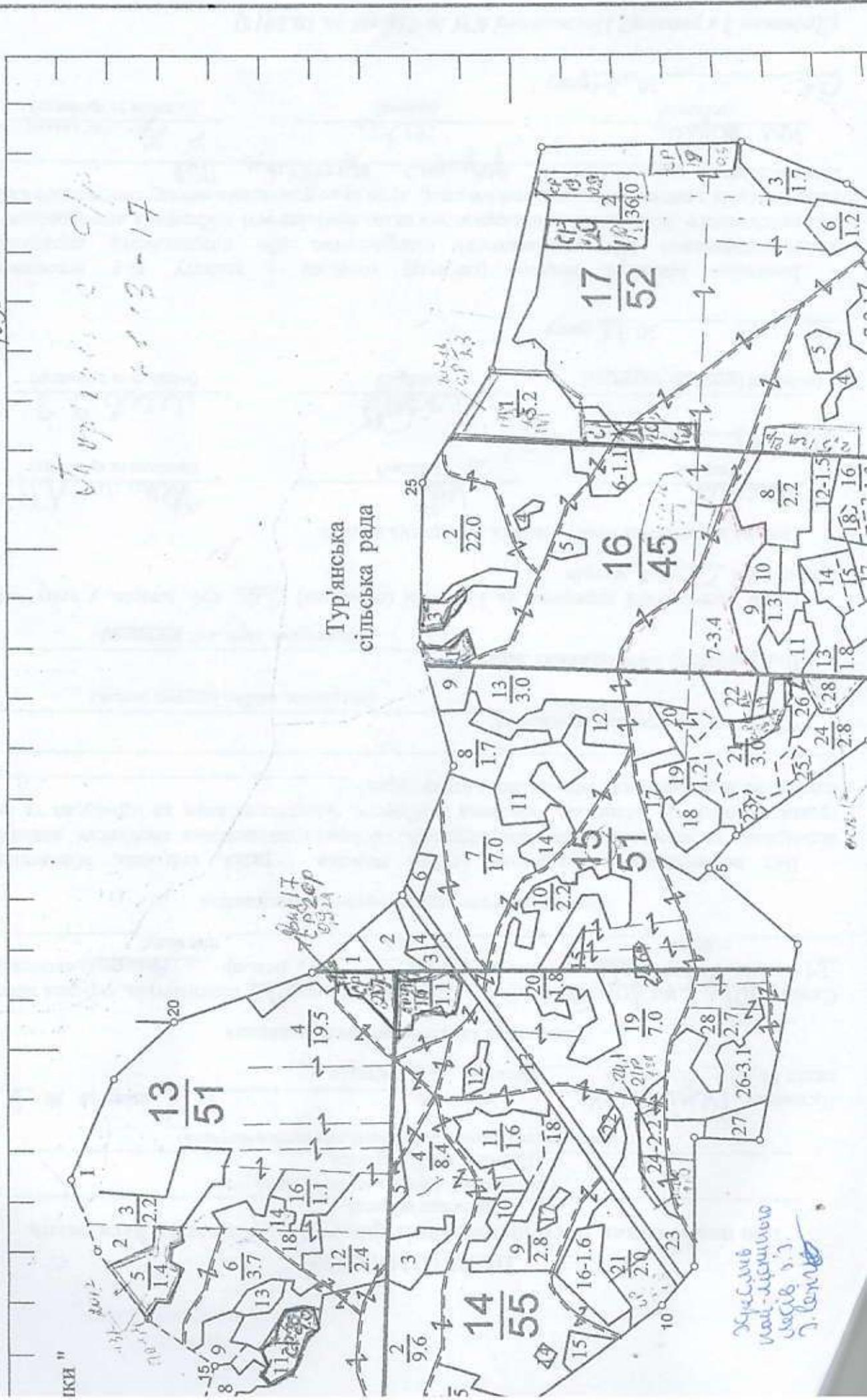
ПОРЯДКУВАННЯ 2010 р.

ДП "Буське Л"

Верблянське лісництво

Інв. ном 22/Дрим. 1

*Вірний с/п
2013-17*



ПОВІДОМЛЕННЯ про появу ознак погіршення санітарного стану лісових насаджень

Львівська область

(Автономна Республіка Крим, область)

ДП «Буський лісгосп»

(найменування власника лісів, постійного лісокористувача)

Лісництво Вербівське урочище _____ квартал № 2
виділ № 51 ділянка № _____ площа 2,3 гектарів

Таксаційна характеристика насадження

Склад 1062, вік 30 років, бонітет 1, середній діаметр 28 сантиметрів, середня висота 24 метрів, повнота 0,60, тип лісу С2 ПС, рельєф рівнинний експозиція _____, ґрунт _____, підріст _____, підлісок _____

Лісопатологічна характеристика насадження

Вид пошкодження насадження (лісова пожежа, буревій, сніголам, обледеніння, відмирання та всихання дерев, захаращеність, об'їдання шкідниками хвої/листя, наявність гусені, масовий літ метеликів, опадання хвої/листя, відлущення кори на стовбурах та інші ознаки, не характерні для нормального стану дерев) _____

Ступінь пошкодження, ураження: _____
(поодинокі, слабке, середнє, сильне)

Вид розподілу пошкоджених дерев: _____
(поодинокий, груповий, куртинний)

Обсяг ушкодженої деревини на 1 гектарі (окомірно) 20 куб. метрів, у тому числі сухостійної 5 куб. метрів

Ознаки погіршення стану лісових насаджень виявив:

<u>лісник</u> (посада) <u>09 09</u> 20 <u>21</u> року	<u>[підпис]</u> (підпис)	<u>Гелена А.В.</u> (ініціали та прізвище)
(лісничий (<u>помічник лісничого</u>))	<u>[підпис]</u> (підпис)	<u>Лесів І.І.</u> (ініціали та прізвище)
<u>09 09</u> 20 <u>21</u> року		

Висновок інженера відділу (сектору) охорони і захисту лісу державного лісгосподарського (лісомисливського) підприємства або представника державного спеціалізованого лісозахисного підприємства щодо необхідності здійснення лісозахисних чи інших заходів з поліпшення санітарного стану лісів за результатами огляду санітарного стану лісової ділянки: _____

<u>Мат. Вігіню</u> (посада) <u>01 10</u> 20 <u>21</u> року	<u>[підпис]</u> (підпис)	<u>Прізвище І.І.</u> (ініціали та прізвище)
--	-----------------------------	--

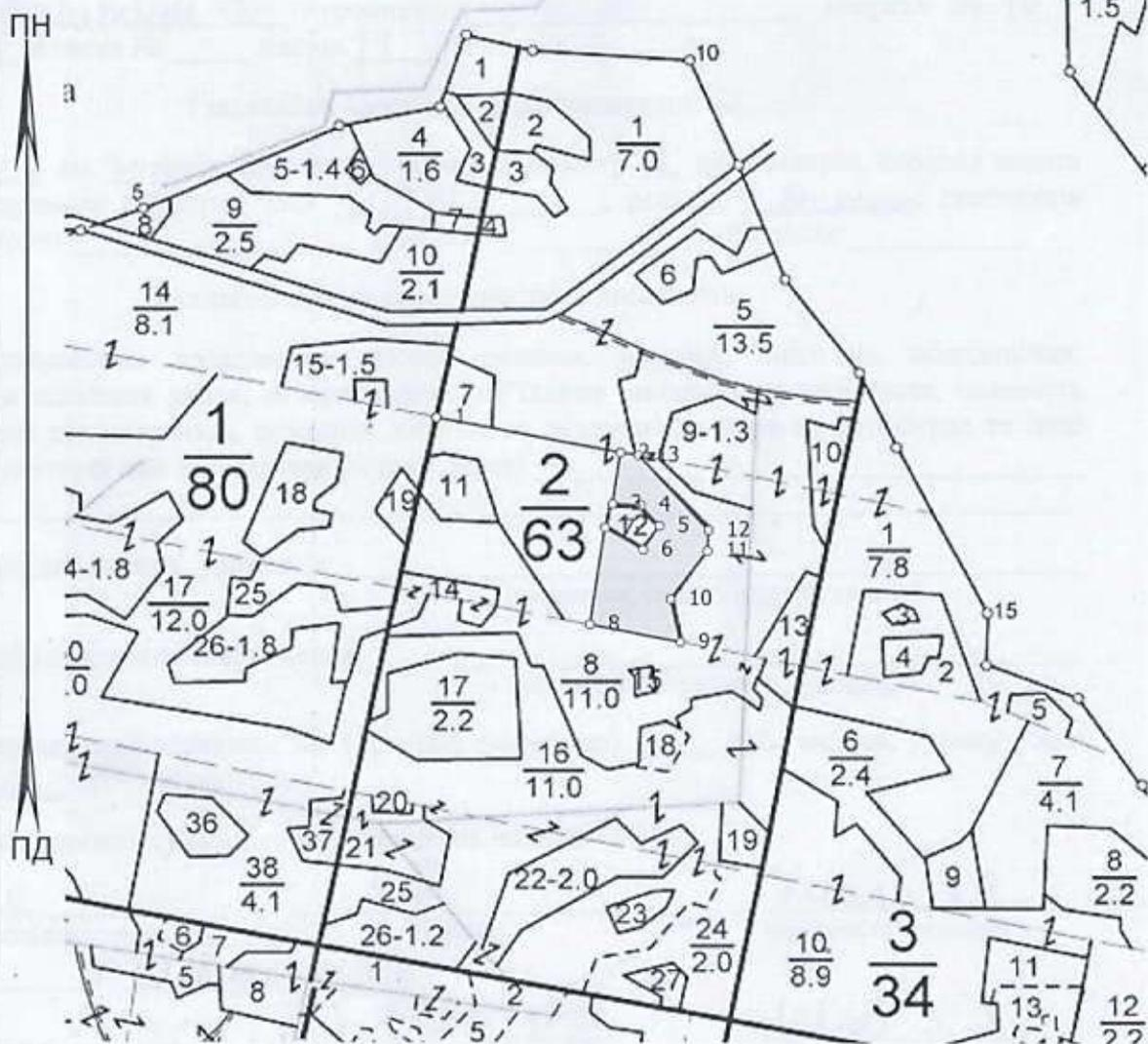
ПЛАН-СХЕМА

Буський, Верблянське л-во, _____

кв. 2, вид. 5.1, пл. 2,3 га, дата зйомки: 10.9.2021р.

Вид користування: Вибірково санітарна рубка, рік заходу 2021р.

Масштаб: 1:10000



№	Лінія	Тип	Азимут	Нахил	Промір, м	П-ція, м
1	1 - 2	прв.	101°	0	253	253
2	2 - 3	вид.	189°	0	70	70
3	3 - 4	вид.	92°	0	38	38
4	4 - 5	вид.	138°	0	37	37
5	5 - 6	вид.	215°	0	39	39
6	6 - 7	вид.	300°	0	60	60
7	7 - 8	вид.	189°	0	132	132
8	8 - 9	вид.	101°	0	124	124
9	9 - 10	вид.	347°	0	60	60
10	10 - 11	вид.	37°	0	82	82
11	11 - 12	вид.	2°	0	28	28
12	12 - 13	вид.	317°	0	139	139
13	13 - 2	вид.	279°	0	25	25

ПОВІДОМЛЕННЯ
про появу ознак погіршення санітарного стану лісових насаджень

Львівська область
(Автономна Республіка Крим, область)
ДП «Буський лісгосп»
(найменування власника лісів, постійного лісокористувача)

Лісництво Републіканське урочище _____ квартал № 10
виділ № 43.1 ділянка № _____ площа 14 гектарів

Таксаційна характеристика насадження

Склад 10С₂+В₁к, вік 40 років, бонітет 1, середній діаметр 32 сантиметрів, середня висота 23 метрів, повнота 0.70, тип лісу 1С3ГДС, рельєф рівнинний експозиція _____, ґрунт _____, підріст _____, підлісок _____

Лісопатологічна характеристика насадження

Вид пошкодження насадження (лісова пожежа, буревій, сніголам, обледеніння, відмирання та всихання дерев, захаращеність, об'їдання шкідниками хвої/листя, наявність гусені, масовий літ метеликів, опадання хвої/листя, відлущення кори на стовбурах та інші ознаки, не характерні для нормального стану дерев) _____

Ступінь пошкодження, ураження: _____
(поодинокі, слабке, середнє, сильне)

Вид розподілу пошкоджених дерев: _____
(поодинокий, груповий, куртинний)

Обсяг ушкодженої деревини на 1 гектарі (окомірно) 19 куб. метрів, у тому числі сухостійної 5 куб. метрів

Ознаки погіршення стану лісових насаджень виявив:

лісник
(посада)

Н.В.
(підпис)

Хеліма Т.В.
(ініціали та прізвище)

09 09 2021 року

(лісничий (помічник лісничого))

І. Величко
(підпис)

Мейв І.І.
(ініціали та прізвище)

09 09 2021 року

Висновок інженера відділу (сектору) охорони і захисту лісу державного лісогосподарського (лісомисливського) підприємства або представника державного спеціалізованого лісозахисного підприємства щодо необхідності здійснення лісозахисних чи інших заходів з поліпшення санітарного стану лісів за результатами огляду санітарного стану лісової ділянки: _____

Нат. Вігнілі
(посада)

доцільно провести ВСП
З.В.
(підпис)

Хрїмська З.Т.
(ініціали та прізвище)

01 10 2021 року

ПОВІДОМЛЕННЯ
про появу ознак погіршення санітарного стану лісових насаджень

Львівська область _____
(Автономна Республіка Крим, область)
ДП «Буський лісгосп» _____
(найменування власника лісів, постійного лісокористувача)

Лісництво Куткірське урочище _____ квартал № 17
виділ № 1 ділянка № _____ площа 20 гектарів

Таксаційна характеристика насадження

Склад 40,31/10,24¹⁰⁰ вік 65 років, бонітет 1, середній діаметр 28 сантиметрів, середня висота 23 метрів, повнота 0,75, тип лісу Д, І, Д, рельєф рівнина, експозиція _____, ґрунт _____, підріст _____, підлісок _____

Лісопатологічна характеристика насадження

Вид пошкодження насадження (лісова пожежа, буревій, сніголам, обледеніння, відмирання та всихання дерев, захаращеність, об'їдання шкідниками хвої/листя, наявність гусені, масовий літ метеликів, опадання хвої/листя, відлущення кори на стовбурах та інші ознаки, не характерні для нормального стану дерев) _____

Ступінь пошкодження, ураження: _____
(поодинокі, слабке, середнє, сильне)

Вид розподілу пошкоджених дерев: _____
(поодинокий, груповий, куртинний)

Обсяг ушкодженої деревини на 1 гектарі (окомірно) 14 куб. метрів, у тому числі сухостійної 6 куб. метрів

Ознаки погіршення стану лісових насаджень виявив:

паш. тш
(посада)
08 09 20 21 року

[підпис]
(підпис)

[підпис]
(ініціали та прізвище)

лісничий
(лісничий (помічник лісничого))

[підпис]
(підпис)

Пашан т.ш.
(ініціали та прізвище)

08 09 20 21 року

Висновок інженера відділу (сектору) охорони і захисту лісу державного лісогосподарського (лісомисливського) підприємства або представника державного спеціалізованого лісозахисного підприємства щодо необхідності здійснення лісозахисних чи інших заходів з поліпшення санітарного стану лісів за результатами огляду санітарного стану лісової ділянки: доцільно провести ВСП

паш. тш
(посада)
01 10 20 21 року

[підпис]
(підпис)

Кривинський В.І.
(ініціали та прізвище)

ПЛАН-СХЕМА

Буський, Куткірське л-во, _____

кв. 17, вид. 1, пл. 2 га, дата зйомки: 1.10.2021р.

Вид користування: Вибірково санітарна рубка, рік заходу 2022р.

Масштаб: 1:10000



№	Лінія	Тип	Азимут	Нахил	Промір, м	П-ція, м
1	1 - 2	вид.	300°	0	100	100
2	2 - 3	вид.	201°	0	203	203
3	3 - 4	вид.	93°	0	145	145
4	4 - 5	вид.	0°	0	90	90
5	5 - 1	вид.	16°	0	55	55

ПОВІДОМЛЕННЯ
про появу ознак погіршення санітарного стану лісових насаджень

Львівська область
(Автономна Республіка Крим, область)
ДП «Буський лісгосп»
(найменування власника лісів, постійного лісокористувача)

Лісництво Буський лісгосп урочище _____ квартал № 26
виділ № 2 ділянка № _____ площа 95 гектарів

Таксаційна характеристика насадження

Склад 100% С вік 20 років, бонітет 2, середній діаметр 36 сантиметрів, середня висота 24 метрів, повнота 06 тип лісу С7Т0, рельєф рівнинний, експозиція _____, ґрунт _____, підріст _____, підлісок _____

Лісопатологічна характеристика насадження

Вид пошкодження насадження (лісова пожежа, буревій, сніголам, обледеніння, відмирання та всихання дерев, захаращеність, об'їдання шкідниками хвої/листя, наявність гусені, масовий літ метеликів, опадання хвої/листя, відлущення кори на стовбурах та інші ознаки, не характерні для нормального стану дерев) _____

Ступінь пошкодження, ураження: _____
(поодинокі, слабке, середнє, сильне)

Вид розподілу пошкоджених дерев: _____
(поодинокий, груповий, куртинний)

Обсяг ушкодженої деревини на 1 гектарі (окомірно) 80 куб. метрів, у тому числі сухоїстіної 12 куб. метрів

Ознаки погіршення стану лісових насаджень виявив:

пос. тв
(посада)
09 09 20 21 року

[підпис]
(підпис)

Арешко А.В.
(ініціали та прізвище)

лісничий
(лісничий (помічник лісничого))

[підпис]
(підпис)

Пашков Г.М.
(ініціали та прізвище)

09 09 20 21 року

Висновок інженера відділу (сектору) охорони і захисту лісу державного лісгосподарського (лісомисливського) підприємства або представника державного спеціалізованого лісозахисного підприємства щодо необхідності здійснення лісозахисних чи інших заходів з поліпшення санітарного стану лісів за результатами огляду санітарного стану лісової ділянки: доцільно провести ССР

нач. В.Р.М.
(посада)
01 10 20 21 року

[підпис]
(підпис)

Піришкін С.Т.
(ініціали та прізвище)

ПОВІДОМЛЕННЯ
про появу ознак погіршення санітарного стану лісових насаджень

Львівська область
(Автономна Республіка Крим, область)
ДП «Буський лісгосп»
(найменування власника лісів, постійного лісокористувача)

Лісництво Кучмирське урочище _____ квартал № 26
виділ № 2 ділянка № _____ площа 46 гектарів

Таксаційна характеристика насадження

Склад 100% С, вік 22 років, бонітет 2, середній діаметр 36 сантиметрів, середня висота 24 метрів, повнота 46 тип лісу С3ГД, рельєф рівнинний, експозиція _____, ґрунт _____, підріст _____, підлісок _____

Лісопатологічна характеристика насадження

Вид пошкодження насадження (лісова пожежа, буревій, сніголам, обледеніння, відмирання та всихання дерев, захаращеність, об'їдання шкідниками хвої/листя, наявність гусені, масовий літ метеликів, опадання хвої/листя, відлущення кори на стовбурах та інші ознаки, не характерні для нормального стану дерев) _____

Ступінь пошкодження, ураження: _____
(поодиноке, слабе, середнє, сильне)

Вид розподілу пошкоджених дерев: _____
(поодинокий, груповий, куртинний)

Обсяг ушкодженої деревини на 1 гектарі (окомірно) 150 куб. метрів, у тому числі сухостійної 20 куб. метрів

Ознаки погіршення стану лісових насаджень виявив:

посада
(посада)
09 09 20 21 року

[підпис]
(підпис)

[ініціали та прізвище]
(ініціали та прізвище)

лісничий
(лісничий (помічник лісничого))

[підпис]
(підпис)

Палучкин В.М.
(ініціали та прізвище)

09 09 20 21 року

Висновок інженера відділу (сектору) охорони і захисту лісу державного лісогосподарського (лісомисливського) підприємства або представника державного спеціалізованого лісозахисного підприємства щодо необхідності здійснення лісозахисних чи інших заходів з поліпшення санітарного стану лісів за результатами огляду санітарного стану лісової ділянки: доцільно провести СОР

посада
(посада)
01 10 20 21 року

[підпис]
(підпис)

Кривинський З.Г.
(ініціали та прізвище)

ПЛАН-СХЕМА

Буський, Куткірське л-во, _____

кв. 26, вид. 2.3, пл. 0,6 га, , дата зйомки: 7.9.2021р.

Вид користування: Рубка один.дерев, рік заходу 2022р.

Масштаб: 1:10000



№	Лінія	Тип	Азимут	Нахил	Промір,м	П-ція,м
1	1 - 2	вид	200°	0	123	123
2	2 - 3	вид	187°	0	35	35
3	3 - 4	вид	90°	0	40	40
4	4 - 5	вид	22°	0	75	75
5	5 - 6	вид	8°	0	80	80
6	6 - 1	вид	270°	0	28	28

Л-й  Пацкан В.М.

ПОВІДОМЛЕННЯ
про появу ознак погіршення санітарного стану лісових насаджень

Львівська область
(Автономна Республіка Крим, область)
ДП «Буський лісгосп»
(найменування власника лісів, постійного лісокористувача)

Лісництво Куткірське урочище _____ квартал № 26
виділ № 7 ділянка № _____ площа 27 гектарів

Таксаційна характеристика насадження

Склад 10₂+2₂, вік 55 років, бонітет 1, середній діаметр 24 сантиметрів, середня висота 20 метрів, повнота 0,60 тип лісу В3ДС, рельєф _____, експозиція _____, ґрунт _____, підріст _____, підлісок _____

Лісопатологічна характеристика насадження

Вид пошкодження насадження (лісова пожежа, буревій, сніголам, обледеніння, відмирання та всихання дерев, захаращеність, об'їдання шкідниками хвої/листя, наявність гусені, масовий літ метеликів, опадання хвої/листя, відлущення кори на стовбурах та інші ознаки, не характерні для нормального стану дерев) _____

Ступінь пошкодження, ураження: _____
(поодинокі, слабке, середнє, сильне)

Вид розподілу пошкоджених дерев: _____
(поодинокий, груповий, куртинний)

Обсяг ушкодженої деревини на 1 гектарі (окомірно) 20 куб. метрів, у тому числі сухостійної 5 куб. метрів

Ознаки погіршення стану лісових насаджень виявив:

Мих. М.
(посада)
09 09 20 21 року

[Підпис]
(підпис)

[Ініціали та прізвище]
(ініціали та прізвище)

лісничий
(лісничий (помічник лісничого))

[Підпис]
(підпис)

Кавсан В.ч
(ініціали та прізвище)

09 09 20 21 року

Висновок інженера відділу (сектору) охорони і захисту лісу державного лісгосподарського (лісомисливського) підприємства або представника державного спеціалізованого лісозахисного підприємства щодо необхідності здійснення лісозахисних чи інших заходів з поліпшення санітарного стану лісів за результатами огляду санітарного стану лісової ділянки: доц. львів провесити ВСП

Мст. В.доп.м.
(посада)
01 10 20 21 року

[Підпис]
(підпис)

[Ініціали та прізвище] З.т.
(ініціали та прізвище)

$\frac{24}{94}$

$\frac{16}{22.0}$

*Транс мену
згідно рішень
Ду Сад. Аграрного
Деп 25 Серп 7 на 2,7 га*

пов. ма. Гант

Урочище "Полоничі"

Балучинська сільська рада



ПОВІДОМЛЕННЯ
про появу ознак погіршення санітарного стану лісових насаджень

Львівська область
(Автономна Республіка Крим, область)
ДП «Буський лісгосп»
(найменування власника лісів, постійного лісокористувача)

Лісництво Куткірське урочище _____ квартал № 45
виділ № 3 ділянка № _____ площа 31 гектарів

Таксаційна характеристика насадження

Склад 40,64, вік 48 років, бонітет 2, середній діаметр 16 сантиметрів, середня висота 14 метрів, повнота 47, тип лісу С2 ССР, рельєф рівнини, експозиція _____, ґрунт _____, підріст _____, підлісок _____

Лісопатологічна характеристика насадження

Вид пошкодження насадження (лісова пожежа, буревій, сніголам, обледеніння, відмирання та всихання дерев, захаращеність, об'їдання шкідниками хвої/листя, наявність гусені, масовий літ метеликів, опадання хвої/листя, відлущення кори на стовбурах та інші ознаки, не характерні для нормального стану дерев) _____

Ступінь пошкодження, ураження: _____
(поодиноке, слабке, середнє, сильне)

Вид розподілу пошкоджених дерев: _____
(поодинокий, груповий, куртинний)

Обсяг ушкодженої деревини на 1 гектарі (окомірно) 15 куб. метрів, у тому числі сухостійної 4 куб. метрів

Ознаки погіршення стану лісових насаджень виявив:

п.ом. А-20
(посада)
08 09 20 21 року

_____ (підпис)

Ірешко А.В.
(ініціали та прізвище)

лісничий
(лісничий (помічник лісничого))

_____ (підпис)

Пашкевич
(ініціали та прізвище)

08 09 20 21 року

Висновок інженера відділу (сектору) охорони і захисту лісу державного лісгосподарського (лісомисливського) підприємства або представника державного спеціалізованого лісозахисного підприємства щодо необхідності здійснення лісозахисних чи інших заходів з поліпшення санітарного стану лісів за результатами огляду санітарного стану лісової ділянки: _____

п.ом. В.В.В.
(посада)
01 10 20 21 року

проц. львів
(підпис)

Кривинський З.І.
(ініціали та прізвище)

Глинянська сільська рада

Три акти №
зупинити №
№ 45 вич з м. 3.12
самостаро рубко
рубко 20 гб

м.п. № 30

Глинянська міська рада



ПОВІДОМЛЕННЯ
про появу ознак погіршення санітарного стану лісових насаджень

Львівська область
(Автономна Республіка Крим, область)
ДП «Буський лісгосп»
(найменування власника лісів, постійного лісокористувача)

Лісицтво Куткірське урочище _____ квартал № 28
виділ № 23 ділянка № _____ площа 3,5 гектарів

Таксаційна характеристика насадження

Склад 100%, вік 68 років, бонітет 1, середній діаметр 32 сантиметрів, середня висота 23 метрів, повнота 0,85 тип лісу В2 де, рельєф ридини, експозиція _____, ґрунт _____, підріст _____, підлісок _____

Лісопатологічна характеристика насадження

Вид пошкодження насадження (лісова пожежа, буревій, сніголам, обледеніння, відмирання та всихання дерев, захаращеність, об'їдання шкідниками хвої/листя, наявність гусені, масовий літ метеликів, опадання хвої/листя, відлущення кори на стовбурах та інші ознаки, не характерні для нормального стану дерев) _____

Ступінь пошкодження, ураження: _____
(поодинокі, слабке, середнє, сильне)

Вид розподілу пошкоджених дерев: _____
(поодинокий, груповий, куртинний)

Обсяг ушкодженої деревини на 1 гектарі (окомірно) 18 куб. метрів, у тому числі сухостійної 4 куб. метрів

Ознаки погіршення стану лісових насаджень виявив:

посада
(посада)
09 09 20 21 року

[підпис]
(підпис)

Грешко А.В.
(ініціали та прізвище)

лісничий
(лісничий (помічник лісничого))

[підпис]
(підпис)

Гончак В.М.
(ініціали та прізвище)

09 09 20 21 року

Висновок інженера відділу (сектору) охорони і захисту лісу державного лісогосподарського (лісомисливського) підприємства або представника державного спеціалізованого лісозахисного підприємства щодо необхідності здійснення лісозахисних чи інших заходів з поліпшення санітарного стану лісів за результатами огляду санітарного стану лісової ділянки: _____
розміри провести ВСР

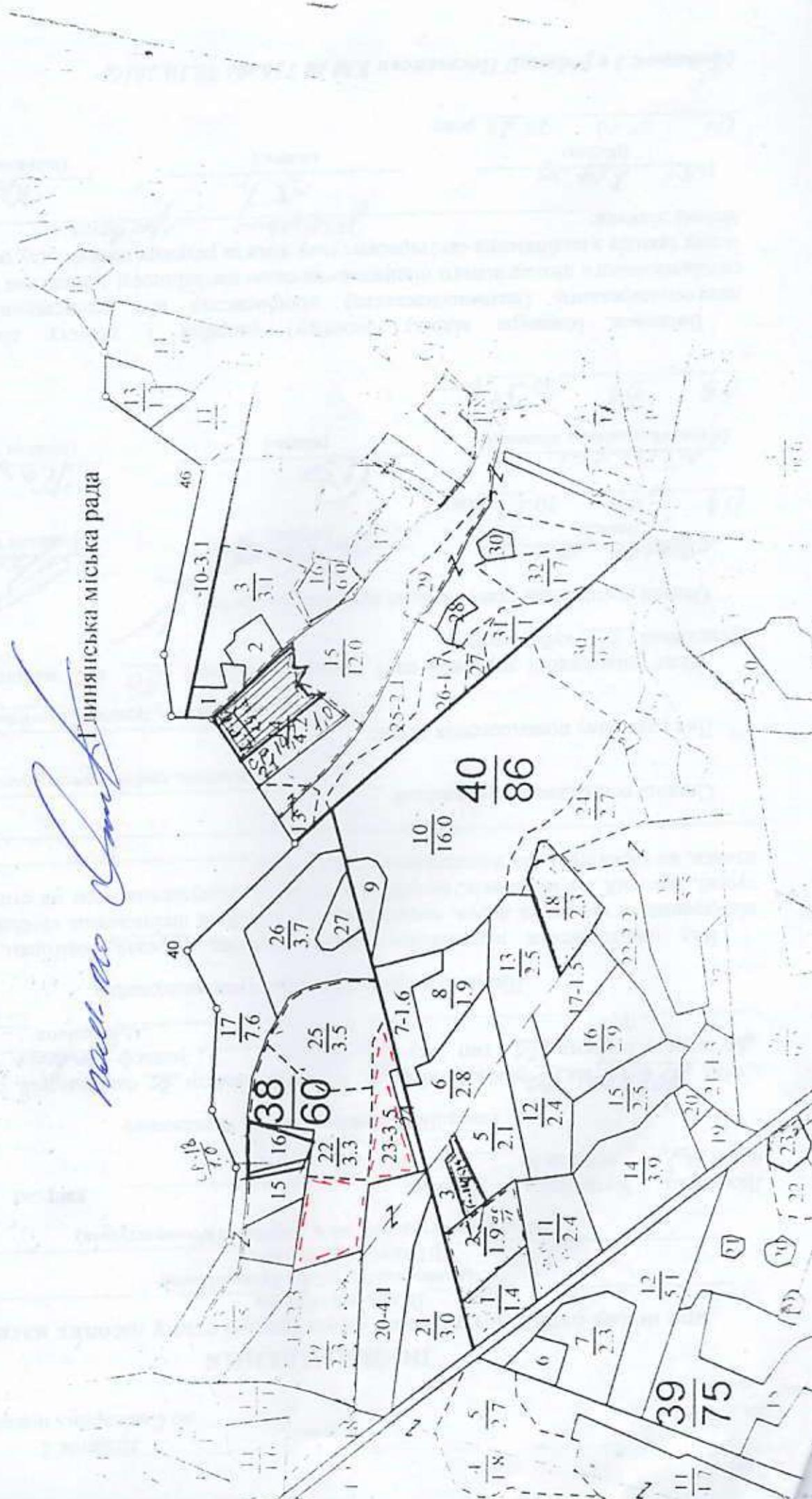
посада
(посада)
01 10 20 21 року

[підпис]
(підпис)

Кривини З.І.
(ініціали та прізвище)

Транс мені
 № санітарну
 № 38 July 23 м. 3.520

нач. по
 Ішнянська міська рада



40/86

39/75

ПОВІДОМЛЕННЯ
про появу ознак погіршення санітарного стану лісових насаджень

Львівська область
(Автономна Республіка Крим, область)
ДП «Буський лісгосп»
(найменування власника лісів, постійного лісокористувача)

Лісництво Куткірське урочище квартал № 26
виділ № 2 ділянка № _____ площа 5 гектарів

Таксаційна характеристика насадження

Склад 100%, вік 90 років, бонітет 2, середній діаметр 3 сантиметрів, середня висота 24 метрів, повнота 46, тип лісу С3170, рельєф рівнина, експозиція _____, ґрунт _____, підріст _____, підлісок _____

Лісопатологічна характеристика насадження

Вид пошкодження насадження (лісова пожежа, буревій, сніголам, обледеніння, відмирання та всихання дерев, захаращеність, об'їдання шкідниками хвої/листя, наявність гусені, масовий літ метеликів, опадання хвої/листя, відлущення кори на стовбурах та інші ознаки, не характерні для нормального стану дерев) _____

Ступінь пошкодження, ураження: _____
(поодинокі, слабке, середнє, сильне)

Вид розподілу пошкоджених дерев: _____
(поодинокий, груповий, куртинний)

Обсяг ушкодженої деревини на 1 гектарі (окомірно) 50 куб. метрів, у тому числі сухостійної 5 куб. метрів

Ознаки погіршення стану лісових насаджень виявив:

паша м
(посада)
09 09 2021 року

[підпис]
(підпис)

Дремко В.В.
(ініціали та прізвище)

Лісничий
(лісничий (помічник лісничого))

[підпис]
(підпис)

Ткаченко В.М.
(ініціали та прізвище)

09 09 2021 року

Висновок інженера відділу (сектору) охорони і захисту лісу державного лісогосподарського (лісомисливського) підприємства або представника державного спеціалізованого лісозахисного підприємства щодо необхідності здійснення лісозахисних чи інших заходів з поліпшення санітарного стану лісів за результатами огляду санітарного стану лісової ділянки: _____

паша м
(посада)

[підпис]
(підпис)

Кріпиченко З.І.
(ініціали та прізвище)

01 10 2021 року

ПЛАН-СХЕМА


Буський, Куткірське л-во, _____

кв. 26, вид. 2, пл. 2 га, , дата зйомки: 21.9.2021р.

Вид користування: Вибірково санітарна рубка , рік заходу 2022р.

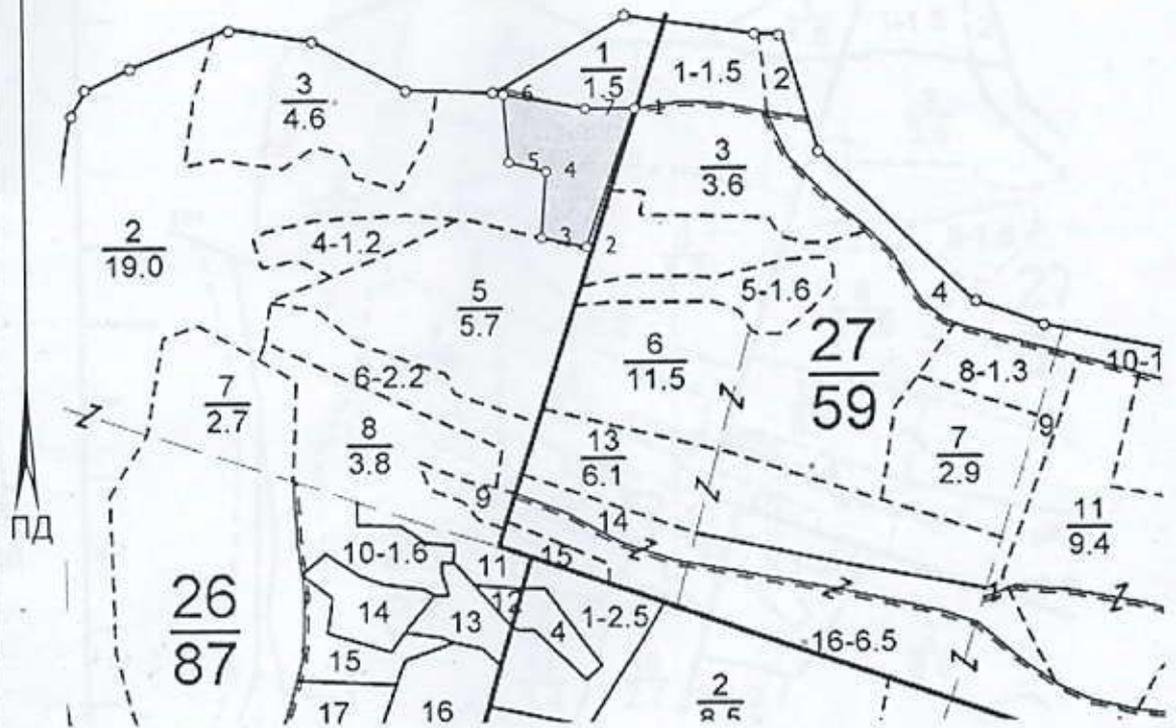
Масштаб: 1:10000

ПН



Урочище "Полоничі"

Балучин



№	Лінія	Тип	Азимут	Нахил	Промір,м	П-ція,м
1	1 - 2	вид	200°	0	190	190
2	2 - 3	вид	282°	0	60	60
3	3 - 4	вид	5°	0	85	85
4	4 - 5	вид	285°	0	50	50
5	5 - 6	вид	356°	0	90	90
6	6 - 7	вид	100°	0	110	110
7	7 - 1	вид	90°	0	65	65

Л-й  Пацкан В.М.

ПЛАН-СХЕМА

Буський, Куткірське л-во, _____

кв. 26, вид. 2, пл. 3 га, дата зйомки: 21.9.2021р.

Вид користування: Вибірково санітарна рубка, рік заходу 2022р.

Масштаб: 1:10000



№	Лінія	Тип	Азимут	Нахил	Промір,м	П-ція,м
1	1 - 2	вид	280°	0	50	50
2	2 - 3	вид	320°	0	50	50
3	3 - 4	вид	280°	0	40	40
4	4 - 5	вид	220°	0	40	40
5	5 - 6	вид	280°	0	140	140
6	6 - 7	вид	195°	0	150	150
7	7 - 8	вид	95°	0	145	145
8	8 - 9	вид	350°	0	60	60
9	9 - 10	вид	82°	0	190	190
10	10 - 1	вид	0°	0	30	30

ПОВІДОМЛЕННЯ
про появу ознак погіршення санітарного стану лісових насаджень

Львівська область
(Автономна Республіка Крим, область)
ДП «Буський лісгосп»
(найменування власника лісів, постійного лісокористувача)

Лісництво Куткірське урочище _____ квартал № 26
виділ № 4 ділянка № _____ площа 42 гектарів

Таксаційна характеристика насадження

Склад 8Вм2Б вік 51 років, бонітет 1, середній діаметр 22 сантиметрів, середня висота 18 метрів, повнота 0,65, тип лісу С4В12, рельєф рідкий, експозиція _____, ґрунт _____, підріст _____, підлісок _____

Лісопатологічна характеристика насадження

Вид пошкодження насадження (лісова пожежа, буревій, сніголам, обледеніння, відмирання та всихання дерев, захаращеність, об'їдання шкідниками хвої/листя, наявність гусені, масовий літ метеликів, опадання хвої/листя, відлущення кори на стовбурах та інші ознаки, не характерні для нормального стану дерев) _____

Ступінь пошкодження, ураження: _____
(поодинокі, слабке, середнє, сильне)

Вид розподілу пошкоджених дерев: _____
(поодинокий, груповий, куртинний)

Обсяг ушкодженої деревини на 1 гектарі (окомірно) 47 куб. метрів, у тому числі сухостійної 5 куб. метрів

Ознаки погіршення стану лісових насаджень виявив:

Лашко М
(посада)
08 09 2021 року

[Підпис]
(підпис)

Гришко В.В.
(ініціали та прізвище)

Лісничий
(лісничий (помічник лісничого))

[Підпис]
(підпис)

Павушан В.М.
(ініціали та прізвище)

08 09 2021 року

Висновок інженера відділу (сектору) охорони і захисту лісу державного лісогосподарського (лісомисливського) підприємства або представника державного спеціалізованого лісозахисного підприємства щодо необхідності здійснення лісозахисних чи інших заходів з поліпшення санітарного стану лісів за результатами огляду санітарного стану лісової ділянки: _____
доцільно провести ВСП

Нашук Н.І.
(посада)
01 10 2021 року

[Підпис]
(підпис)

Гришук В.В.
(ініціали та прізвище)

ПОВІДОМЛЕННЯ
про появу ознак погіршення санітарного стану лісових насаджень

Львівська область
(Автономна Республіка Крим, область)
ДП «Буський лісгосп»
(найменування власника лісів, постійного лісокористувача)

Лісництво Куткірське урочище _____ квартал № 26
виділ № 3 ділянка № _____ площа 1,0 гектарів

Таксаційна характеристика насадження

Склад 60% С2 / 40% Т вік 54 років, бонітет II, середній діаметр 24 сантиметрів, середня висота 19 метрів, повнота 0,6, тип лісу С3 ГД, рельєф р.в.м.г., експозиція _____, ґрунт _____, підріст _____, підлісок _____

Лісопатологічна характеристика насадження

Вид пошкодження насадження (лісова пожежа, буревій, сніголам, обледеніння, відмирання та всихання дерев, захаращеність, об'їдання шкідниками хвої/листя, наявність гусені, масовий літ метеликів, опадання хвої/листя, відлущення кори на стовбурах та інші ознаки, не характерні для нормального стану дерев) _____

Ступінь пошкодження, ураження: _____
(поодинокі, слабке, середнє, сильне)

Вид розподілу пошкоджених дерев: _____
(поодинокий, груповий, куртинний)

Обсяг ушкодженої деревини на 1 гектарі (окомірно) 42 куб. метрів, у тому числі сухостійної 8 куб. метрів

Ознаки погіршення стану лісових насаджень виявив:

п.м. т.м.
(посада)
09 09 20 21 року

[Підпис]
(підпис)

[Ініціали та прізвище]
(ініціали та прізвище)

лісничий
(лісничий (помічник лісничого))

[Підпис]
(підпис)

Пашкал В.м.
(ініціали та прізвище)

09 09 2021 року

Висновок інженера відділу (сектору) охорони і захисту лісу державного лісогосподарського (лісомисливського) підприємства або представника державного спеціалізованого лісозахисного підприємства щодо необхідності здійснення лісозахисних чи інших заходів з поліпшення санітарного стану лісів за результатами огляду санітарного стану лісової ділянки: _____
доц. м.м. кр.весин В.С.Р.

п.м. в.м.м.
(посада)
01 10 20 21 року

[Підпис]
(підпис)

Т.м.м.м.м. 3.7.
(ініціали та прізвище)

ПОВІДОМЛЕННЯ
про появу ознак погіршення санітарного стану лісових насаджень

Львівська область
(Автономна Республіка Крим, область)
ДП «Буський лісгосп»
(найменування власника лісів, постійного лісокористувача)

Лісництво Куткірське урочище _____ квартал № 17
виділ № 18 ділянка № _____ площа 1,0 гектарів

Таксаційна характеристика насадження

Склад БС 403, вік 56 років, бонітет ІН, середній діаметр 28 сантиметрів, середня висота 22 метрів, повнота _____, тип лісу С₂ І ДС, рельєф Рівнини, експозиція _____, ґрунт _____, підріст _____, підлісок _____

Лісопатологічна характеристика насадження

Вид пошкодження насадження (лісова пожежа, буревій, сніголам, обледеніння, відмирання та всихання дерев, захаращеність, об'їдання шкідниками хвої/листя, наявність гусені, масовий літ метеликів, опадання хвої/листя, відлущення кори на стовбурах та інші ознаки, не характерні для нормального стану дерев) _____

Ступінь пошкодження, ураження: _____
(поодинокі, слабке, середнє, сильне)

Вид розподілу пошкоджених дерев: _____
(поодинокий, груповий, куртинний)

Обсяг ушкодженої деревини на 1 гектарі (окомірно) 20 куб. метрів, у тому числі сухостійної _____ куб. метрів

Ознаки погіршення стану лісових насаджень виявив:

Паша М
(посада)
08 09 2021 року

[Підпис]
(підпис)

Григорук В.В.
(ініціали та прізвище)

Лісничий
(лісничий (помічник лісничого))

[Підпис]
(підпис)

Пашман В.М.
(ініціали та прізвище)

08 09 2021 року

Висновок інженера відділу (сектору) охорони і захисту лісу державного лісгосподарського (лісомисливського) підприємства або представника державного спеціалізованого лісозахисного підприємства щодо необхідності здійснення лісозахисних чи інших заходів з поліпшення санітарного стану лісів за результатами огляду санітарного стану лісової ділянки: доцільно провести ВСП

Март К.І.
(посада)
01 10 2021 року

[Підпис]
(підпис)

Кривини З.З.
(ініціали та прізвище)

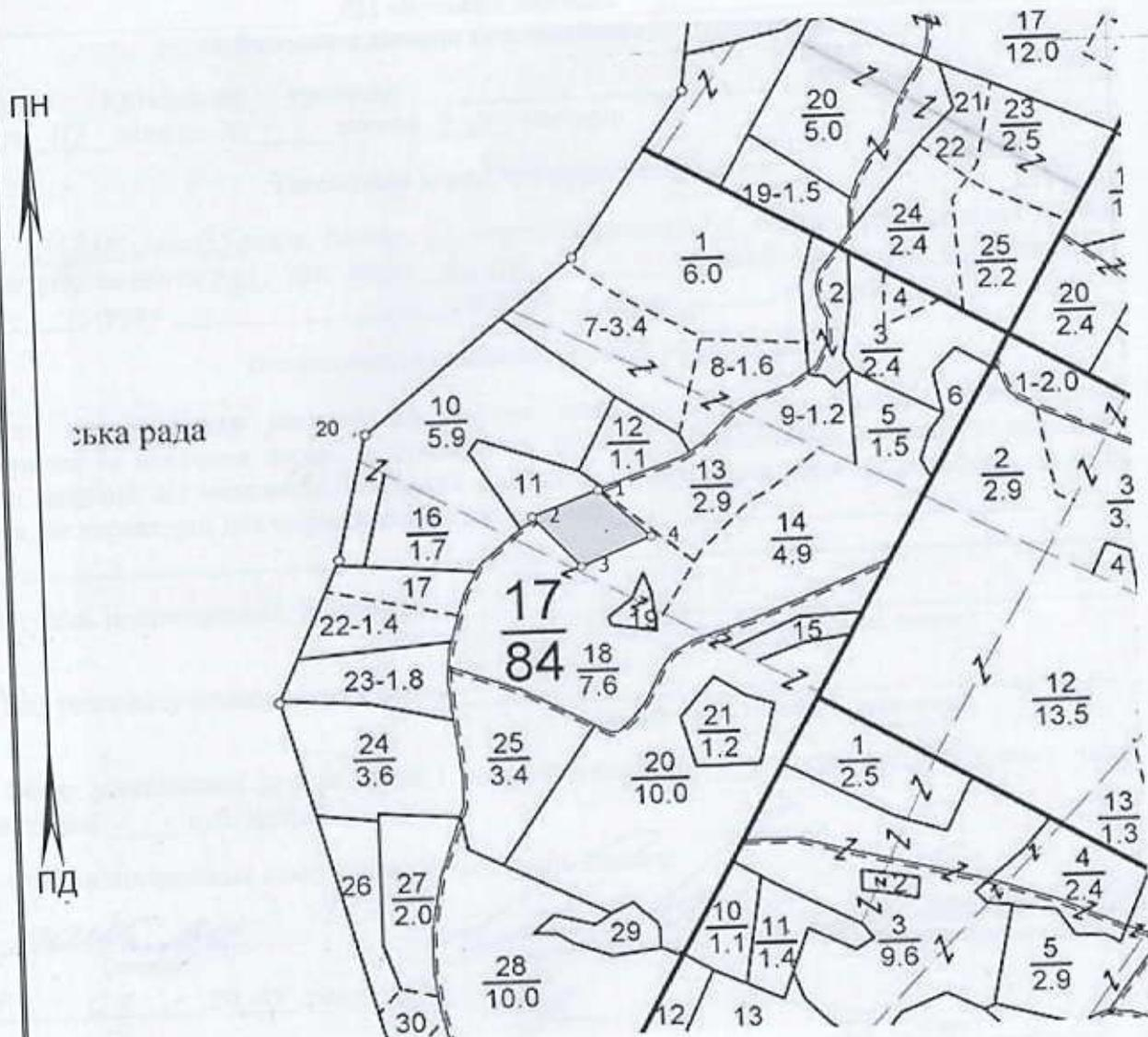
ПЛАН-СХЕМА

Буський, Куткірське л-во, _____

кв. 17, вид. 18, пл. 1 га, , дата зйомки: 21.9.2021р.

Вид користування: Вибірково санітарна рубка , рік заходу 2022р.

Масштаб: 1:10000



№	Лінія	Тип	Азимут	Нахил	Промір, м	П-ція, м
1	1 - 2	вид	250°	0	100	100
2	2 - 3	вид	136°	0	100	100
3	3 - 4	вид	68°	0	110	110
4	4 - 1	вид	313°	0	100	100

Л-й  Пацкан В.М.

ПОВІДОМЛЕННЯ
про появу ознак погіршення санітарного стану лісових насаджень

Львівська область
(Автономна Республіка Крим, область)
ДП «Буський лісгосп»
(найменування власника лісів, постійного лісокористувача)

Лісництво Куткірське урочище _____ квартал № 11
виділ № 10 ділянка № _____ площа 2,0 гектарів

Таксаційна характеристика насадження

Склад 80% 211', вік 135 років, бонітет III, середній діаметр 40 сантиметрів, середня висота 25 метрів, повнота 0,65, тип лісу 02Г0, рельєф рівнинний, експозиція _____, ґрунт _____, підріст 6118413, підлісок _____

Лісопатологічна характеристика насадження

Вид пошкодження насадження (лісова пожежа, буревій, сніголам, обледеніння, відмирання та всихання дерев, захаращеність, об'їдання шкідниками хвої/листя, наявність гусені, масовий літ метеликів, опадання хвої/листя, відлущення кори на стовбурах та інші ознаки, не характерні для нормального стану дерев) _____

Ступінь пошкодження, ураження: _____
(поодиноке, слабке, середнє, сильне)

Вид розподілу пошкоджених дерев: _____
(поодинокий, груповий, куртинний)

Обсяг ушкодженої деревини на 1 гектарі (окомірно) 17 куб. метрів, у тому числі сухостійної _____ куб. метрів

Ознаки погіршення стану лісових насаджень виявив:

<u>посад.</u> (посада)	<u>[підпис]</u> (підпис)	<u>Грало В.В.</u> (ініціали та прізвище)
<u>08 09 20 21</u> року		
<u>лісничий</u> (лісничий (помічник лісничого))	<u>[підпис]</u> (підпис)	<u>Пашкан В.М.</u> (ініціали та прізвище)
<u>08 09 20 21</u> року		

Висновок інженера відділу (сектору) охорони і захисту лісу державного лісогосподарського (лісомисливського) підприємства або представника державного спеціалізованого лісозахисного підприємства щодо необхідності здійснення лісозахисних чи інших заходів з поліпшення санітарного стану лісів за результатами огляду санітарного стану лісової ділянки: доцільно провести ВСП

<u>НСУ</u> (посада)	<u>[підпис]</u> (підпис)	<u>Кривини З.Т.</u> (ініціали та прізвище)
<u>01 10 20 21</u> року		

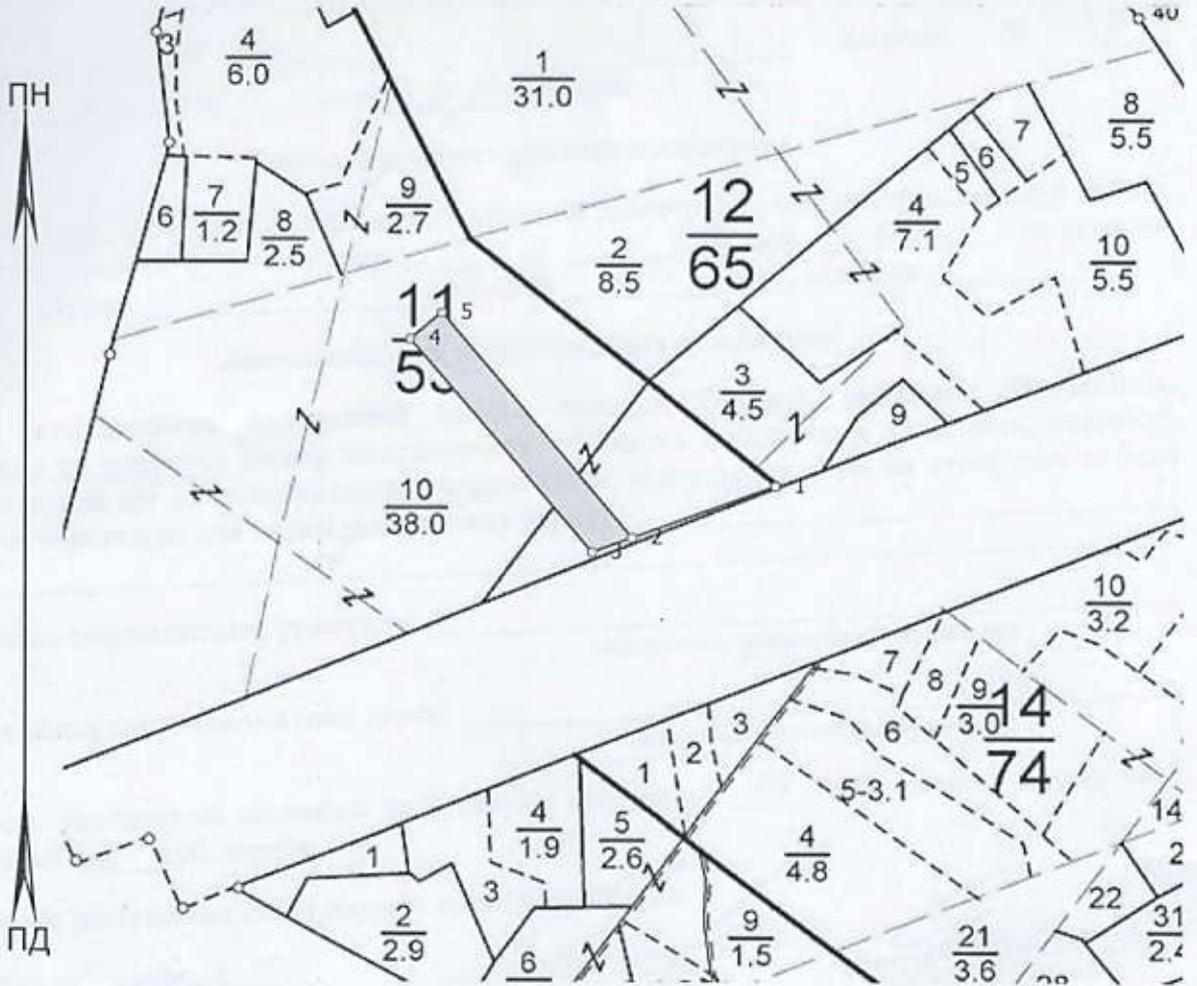
ПЛАН-СХЕМА

Буський, Куткірське л-во, _____

кв. 10, вид. 10 пл. 2 га, , дата зйомки: 21.9.2021р.

Вид користування: Вибірково санітарна рубка , рік заходу 2022р.

Масштаб: 1:10000



№	Лінія	Тип	Азимут	Нахил	Промір,м	П-ція,м
1	1 - 2	прв.	250°	0	200	200
2	2 - 3	вид.	250°	0	55	55
3	3 - 4	вид.	320°	0	370	370
4	4 - 5	вид.	50°	0	55	55
5	5 - 2	вид.	140°	0	390	390

Л-й.  Пацкан В.М.